

Pagos por Servicios Ambientales en México

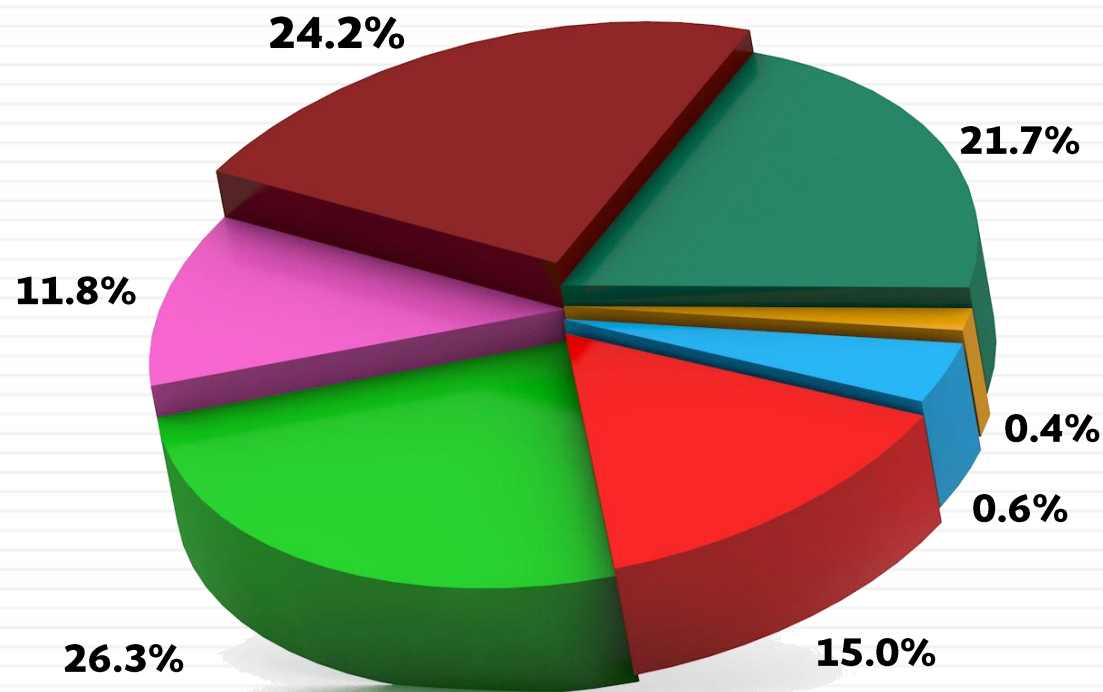


Lunes 23 de junio de 2014

Superficie forestal

138 millones de hectáreas con vegetación forestal.

70% del territorio nacional.



64.8
millones de
hectáreas
arboladas

- Bosques
- Selvas
- Otras asociaciones
- Manglar
- Zonas Semiáridas
- Zonas Áridas
- Otras áreas Forestales

Deforestación y degradación forestal

Deforestación

Neta Promedio **155 mil**
hectáreas al año




Cambio a uso urbano

Cambio a uso agrícola

Programa de pago por servicios ambientales

Servicios hidrológicos



Biodiversidad

Esquema de pago



Pago anual
durante 5 años


Firma de contrato




- Manejo forestal
- Protección
- Reforestación
- Mantener cobertura forestal

Distribución de recursos pagados

50%



Reforestación

Brechas
cortafuego



20%



Caminos

Vehículos



30%

reparto en la comunidad



Pagos diferenciados dórales/ha/año



Zonas áridas
21 dólares



Bosque de coníferas
29 dólares

Pagos diferenciados dórales/ha/año

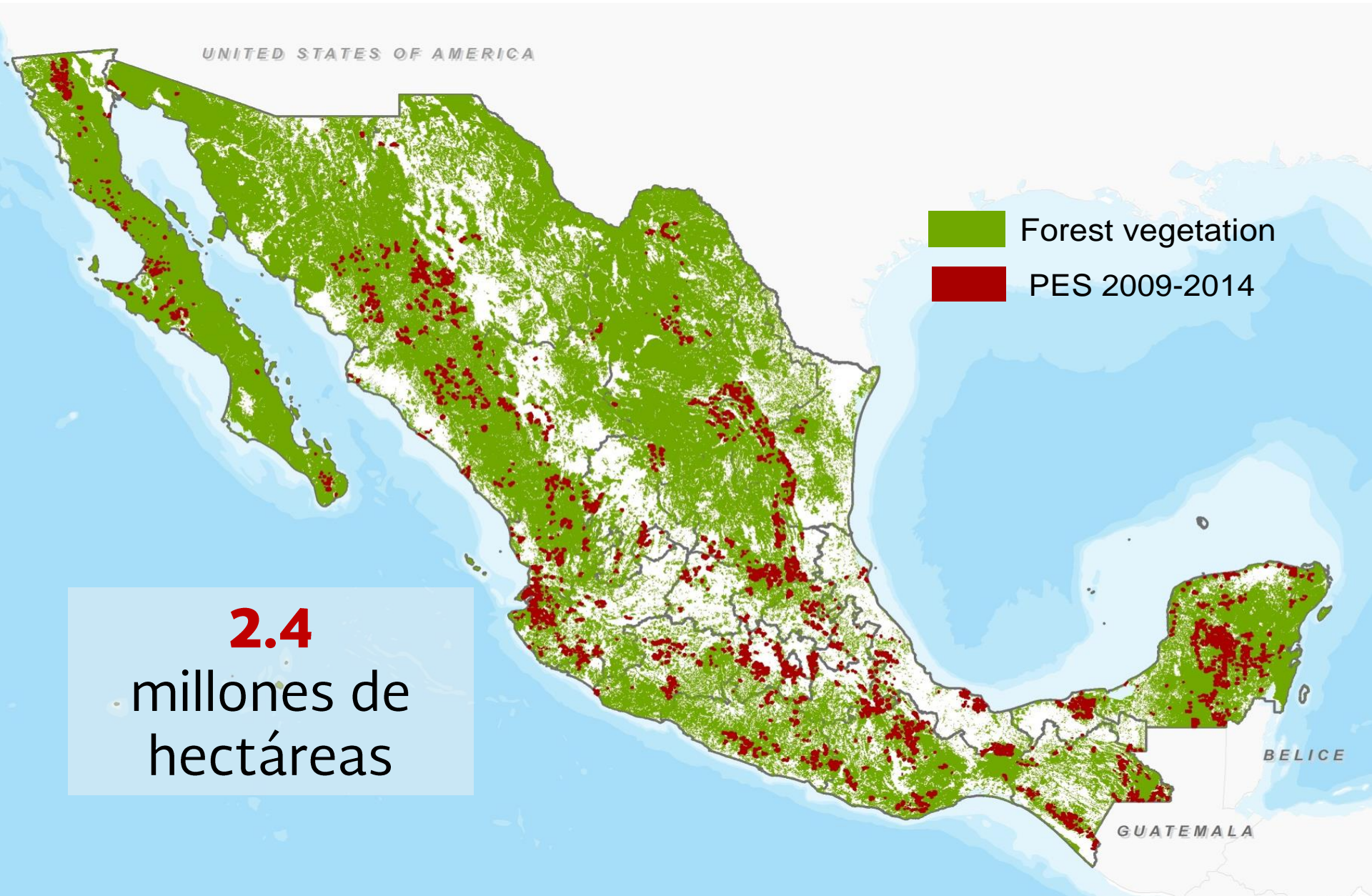


Selva alta
42 dólares



Bosque mesófilo
84 dólares

Superficie vigente con PSA



2.4

millones de
hectáreas

Fuentes de financiamiento actual

CONAFOR
COMISIÓN NACIONAL FORESTAL



60%

CONAGUA
COMISIÓN NACIONAL DEL AGUA

Derechos por uso del agua



30%

**FONDOS
CONCURRENTES**



10%

Fondos concurrentes

248 mil

hectáreas vigentes

Inversión

67 millones de dólares

48%

CONAFOR

COMISIÓN NACIONAL FORESTAL

52%

Gobiernos locales
Asociaciones civiles
Instituciones privadas

Ingreso y empleo

Los servicios
ambientales una
actividad productiva





Organización y fortalecimiento de capacidades



Retos

**40% de la población del país se
concentra 74 zonas urbanas**



Retos



Mecanismos de PSA
hidrológicos, vinculados
a usuarios de centros
urbanos

Marco legal para la
recaudación
permanente de
recursos para PSA

Jorge Rescala Pérez
Director General
Comisión Nacional Forestal
México

directorgeneral@conafor.gob.mx
<http://www.conafor.gob.mx>